



**RISERVA NATURALE
VAL ROSANDRA**
**NARAVNI REZERVAT
DOLINA GLINŠČICE**



REGIONE AUTONOMA
FRIULI VENEZIA GIULIA



ROGOS

La Riserva naturale regionale Val Rosandra è da un punto di vista geomorfologico un profondo solco che incide l'altopiano carsico in direzione nordovest-sudest, dove il paesaggio di rupi, ghiaioni, pareti verticali e la forra del torrente Rosandra, unico corso d'acqua in superficie del Carso in territorio italiano, offrono un paesaggio singolare nei pressi della città di Trieste.

La zona presenta una spiccata asimmetria dei versanti: da una parte dominano i ghiaioni, dall'altro i boschi si alternano a pareti verticali. Su alcune parti pianeggianti si trovano le lande e i gramineti e nei pressi del torrente la vegetazione tipica di ambienti umidi.



L'area ricopre un elevato interesse naturalistico, noto per la quantità di specie vegetali e faunistiche, per la presenza di fenomeni carsici superficiali e numerose grotte. Un'escursione nella valle offre la possibilità di scoprire anche la storia di questi luoghi con i numerosi siti archeologici risalenti al periodo preistorico e al periodo romano, quali i resti dei castellieri, i resti dell'acquedotto romano, la Chiesetta di S. Maria di Siaris, le tipiche ghiacciaie (jazere) costruite anticamente per custodire il ghiaccio invernale, nonché i resti degli antichi mulini, comuni lungo il torrente Rosandra.

Nell'area protetta si sviluppano numerosi sentieri di diverse lunghezze, adatti a tutti. Sul percorso della ex ferrovia Trieste – Erpelle (Herpelje) corre la pista ciclopedonale-ippovia, dove si può ancora osservare le strutture originarie quali le stazioni e le gallerie scavate nella roccia, che rendono il percorso interessante anche dal punto di vista storico.

In prossimità della Riserva sono presenti molti punti di ristoro (osmize e agriturismi) e punti di degustazione e rivendita di prodotti tipici (olio, vino ecc.).

CONTATTI

Centro visite Riserva naturale Val
Rosandra - Dolina Glinščice
Bagnoli della Rosandra, 507 -
Dolina (TS)
Cell. (+39) 329 1286 325
info@riservavalrosandra-glinscica.it
www.riservavalrosandra-glinscica.it

ORARIO ESTIVO DEL CENTRO VISITE (fino al 31.10.2019)

Marzo, aprile, agosto, settembre e
ottobre: venerdì, sabato, domenica e
festivi dalle 9.00 alle 17.00

Maggio, giugno e luglio: venerdì dalle
9.00 alle 17.00, sabato, domenica e
festivi dalle 9.00 alle 18.00

ORARIO INVERNALE DEL CENTRO VISITE (novembre e dicembre)

Sabato, domenica e
festivi (escluso il 25
dicembre) dalle 9.00
alle 16.00

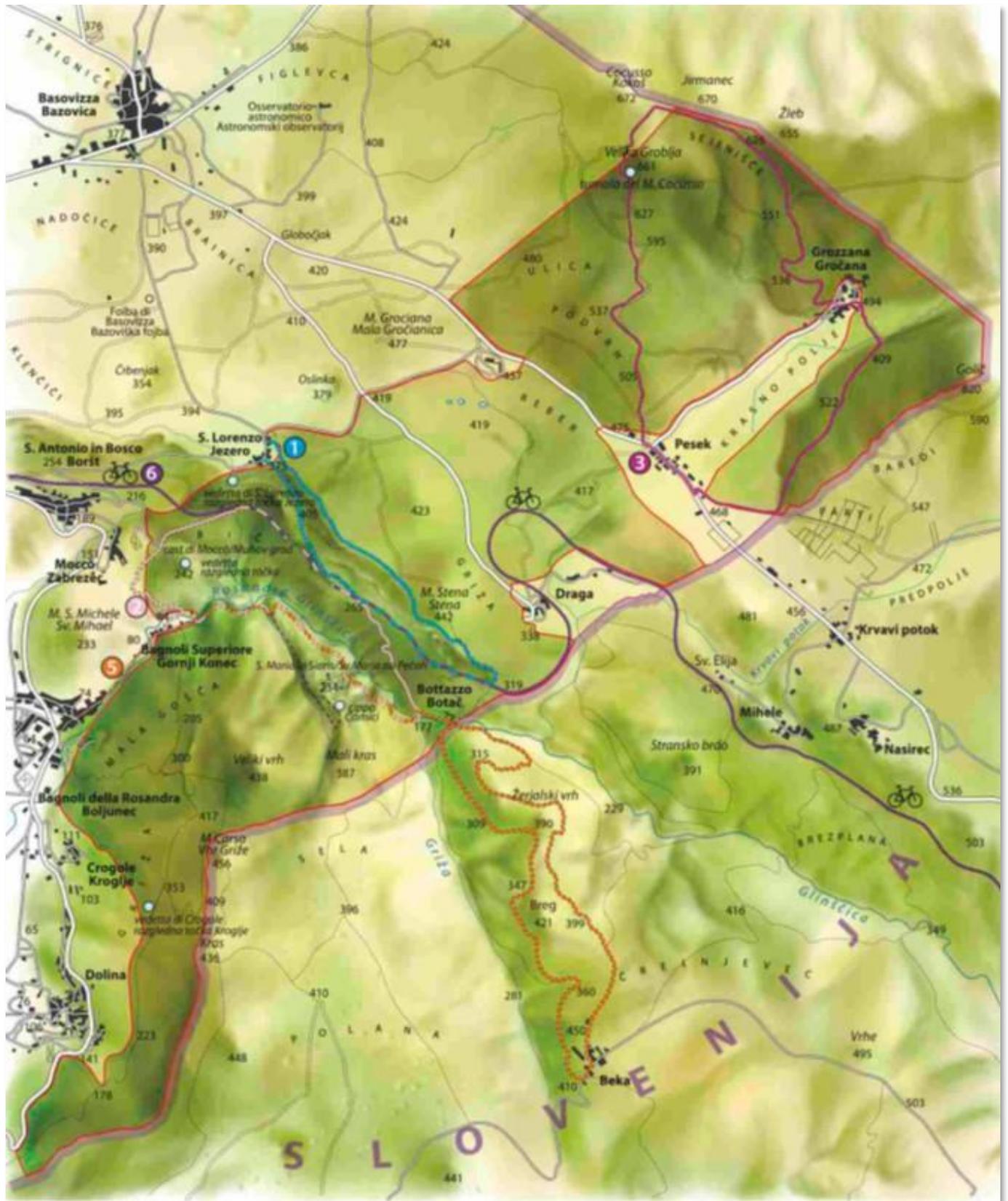
VISITE GUIDATE

Il Comune di San Dorligo della Valle - Občina Dolina, in qualità di Organo gestore della Riserva Naturale Regionale della Val Rosandra - Dolina Glinščice, ha affidato la gestione del Centro visite della Riserva naturale Val Rosandra - Dolina Glinščice alla Società cooperativa Rogos.

Per prenotare una visita guidata è necessario compilare il "Modulo di prenotazione delle attività" e inviarlo via mail a info@riservavalrosandra-glinscica.it.

Le visite guidate e i laboratori didattici prenotati nel 2019/2020 sono gratuiti fino ad esaurimento dei posti disponibili.

Per informazioni e per richiedere l'accesso al contributo scrivete a info@riservavalrosandra-glinscica.it



SENTIERO DELL'AMICIZIA

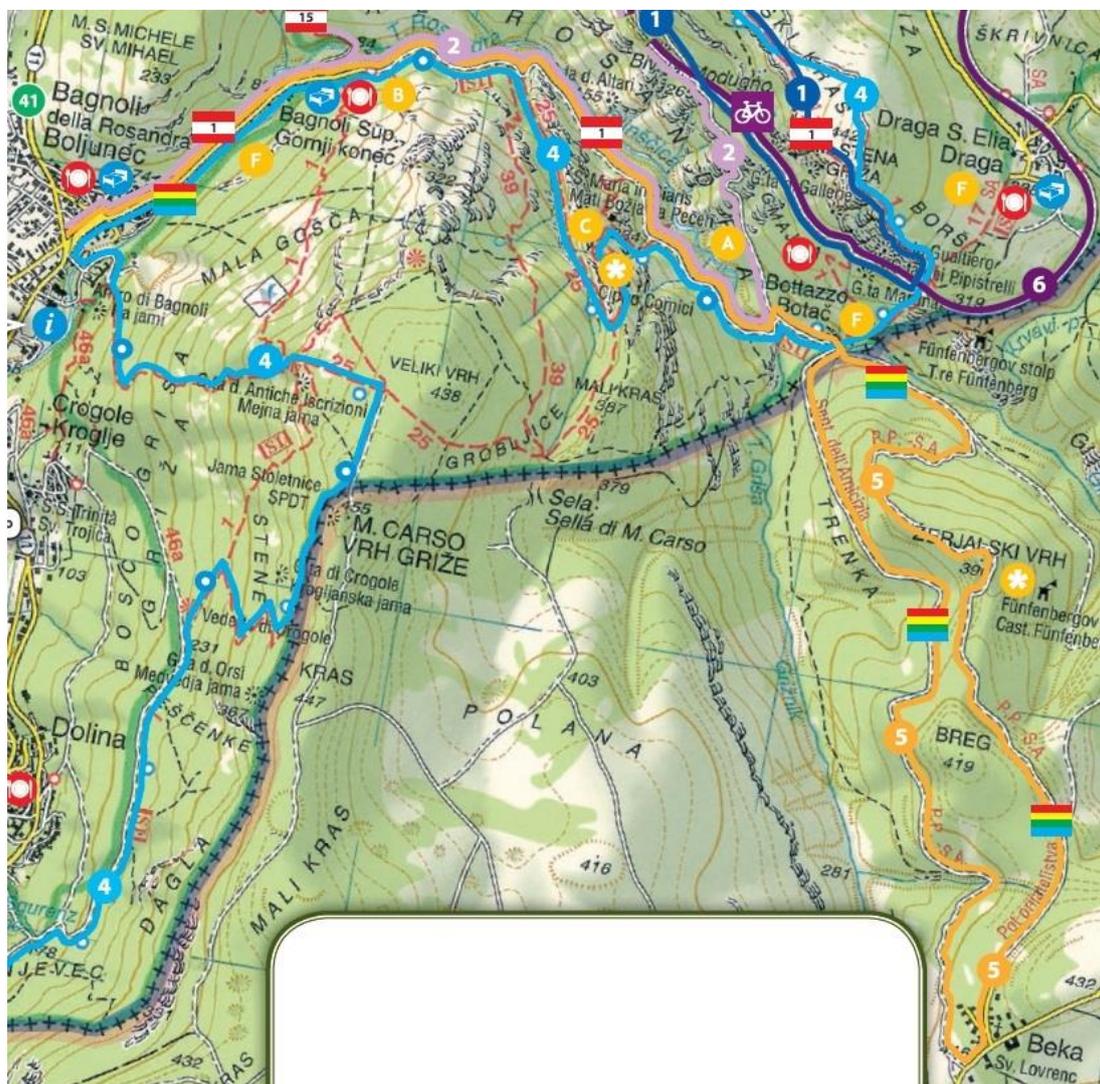
Itinerario: Bagnoli della Rosandra/Boljunec - Bottazzo/Botač

Difficoltà: 2 ore circa, percorso adatto a tutti

Istituito nel 1981 su iniziativa degli abitanti transfrontalieri in occasione della prima edizione dell'iniziativa Odprta meja - Confine aperto che da allora è diventata una costante tradizione.

Il sentiero corrisponde all'antica via del sale, utilizzata per secoli dai commercianti della Carniola per arrivare alle saline triestine attraverso Zaule. La leggenda narra che molto probabilmente è lo stesso sentiero utilizzato da Martin Krpan (personaggio leggendario sloveno) che contrabbandava il sale dall'Istria sulla sua cavalla.

La passeggiata lungo il sentiero dell'amicizia può iniziare da Bagnoli della Rosandra - Boljunec, seguendo il sentiero CAI n.1 fino a Bottazzo - Botač. Da qui si attraversa il ponte che un tempo delimitava il confine fra Italia e Slovenia e si prosegue seguendo la segnaletica fino a Beka - Ocizla. Un bel percorso fra boschi e landa carsica.



PISTA CICLOPEDONALE GIORDANO COTTUR

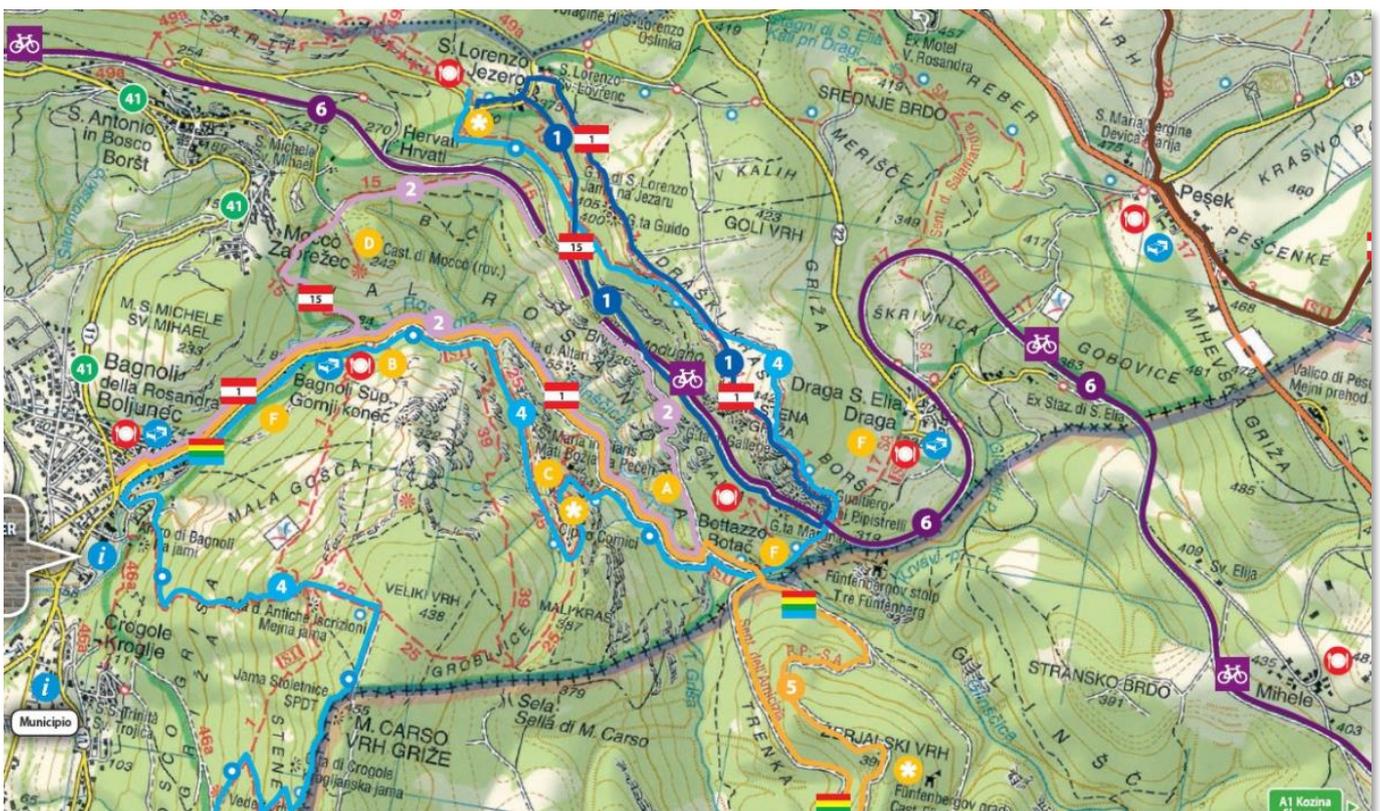
Itinerario: Draga

Difficoltà: 2 ore circa a piedi, percorso adatto a tutti, si può iniziare il percorso in vari tratti del sentiero

Unica nel suo genere, poiché permette di raggiungere la Val Rosandra - Dolina Glinščice e la natura incontaminata partendo direttamente dal centro di Trieste. A piedi o in bici è un percorso facile, adatto a tutti che permette di arrivare fino a Kozina oppure di fermarsi a Bottazzo - Botač.

Il percorso segue il tracciato della ex ferrovia Trieste - Hrpelje (Erpelle) attiva tra il 1887 e il 1959 e smantellata nel 1966. La ferrovia fu costruita in soli 20 mesi, impiegando 2.600 operai dal 1885 al 1886 a spesa del governo Austro-Ungarico e collegava Trieste con la linea ferroviaria Transalpina che congiungeva l'Istria con Gorizia, per poi risalire verso il cuore dell'allora Impero Austro-Ungarico. Attualmente sono state conservate, anche se spesso utilizzate per altri scopi, molte delle originarie stazioni e delle strutture ferroviarie come le gallerie scavate nella roccia, rendendo il tracciato un percorso interessante anche dal punto di vista dell'archeologia industriale.

Nel periodo novembre-marzo di ogni anno alla stazione di S. Antonio in Bosco - Boršt si caricavano fino a 8 vagoni di vino al giorno. Dopo la prima guerra mondiale cessò il commercio di vino, ma si intensificò il traffico con l'Istria, per perdere definitivamente ogni interesse economico dopo la seconda guerra mondiale ed il nuovo confine statale.

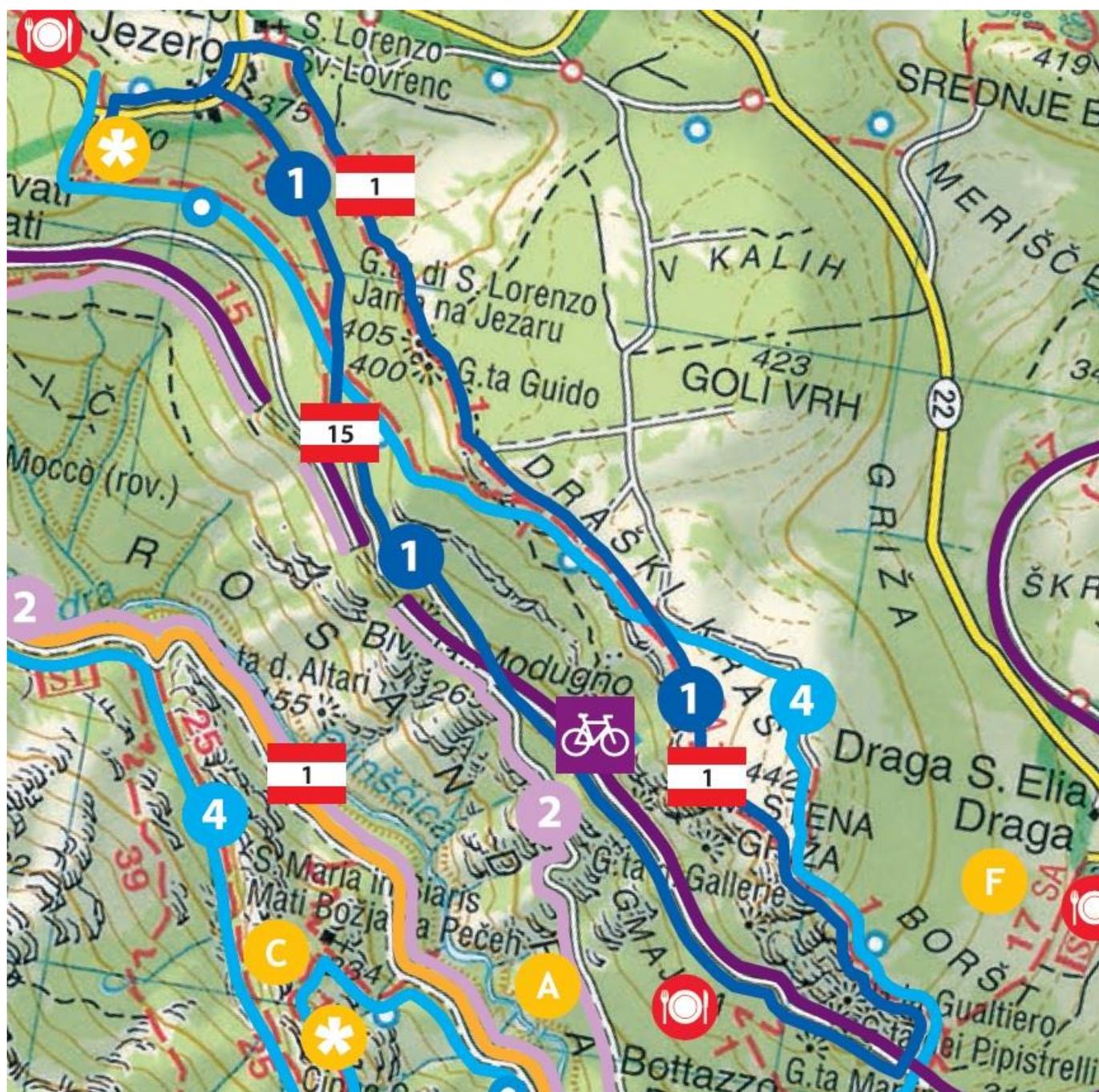


STENA

Itinerario: San Lorenzo/Jezero - Monte Stena/Stena

Difficoltà: 2 ore circa, percorso adatto a tutti

A inizio percorso si può andare sulla vedetta di San Lorenzo - Jezero, per ammirare un panorama superbo. Il percorso inizia dalla chiesa di San Lorenzo - Jezero. Da qui si prende il sentiero CAI n.1. Un bivio lungo il sentiero indica la strada per raggiungere il Monte Stena. Per la via del ritorno si imbecca la pista ciclo-pedonale fino al bivio col sentiero CAI n.15 per raggiungere San Lorenzo - Jezero e il punto di partenza.



LABORATORI DIDATTICI

(dalla scuola primaria in su)

CACCIA AL TESORO BOTANICA

Ad una visita guidata introduttiva generale focalizzata su ambienti, peculiarità floristiche e curiosità, seguirà la suddivisione della classe in gruppi. A ciascun gruppo verrà consegnata una mappa dell'area e una lista dei "tesori" presenti nel sito che non possono essere raccolti ma devono essere riconosciuti. Tramite l'ausilio di schede illustrate o chiavi dicotomiche gli alunni potranno riconoscere in autonomia le specie di alberi e arbusti presenti interpretandone i caratteri distintivi.

(L'attività è stata sviluppata in collaborazione con il Dipartimento di Scienze della Vita dell'Università degli studi di Trieste)

A.A.A. (ANALISI DI ARIA E ACQUA)

Durante il laboratorio verranno approfonditi gli aspetti microclimatici dell'area e le caratteristiche chimico-fisiche dei corpi idrici. I ragazzi, suddivisi in gruppi di lavoro, avranno il compito di rilevare i parametri atmosferici (temperatura, umidità relativa, pressione, esposizione, velocità e direzione del vento) Alla raccolta d'acqua si procederà nell'analisi chimico-fisica dell'acqua (ossigeno disciolto, temperatura, pH) ed osservazione delle condizioni generali del corpo d'acqua. A conclusione dell'attività seguirà un confronto tra i dati registrati da ciascun gruppo ed osservazioni generali sui parametri registrati.

STORIE DI ROCCIA

La parte introduttiva, supportata da una proiezione ricca di immagini, verrà dedicata alla formazione dei fossili e alle tipologie di esemplari esistenti nei calcari del Carso.

Seguirà la parte pratica in cui ciascuno studente potrà riprodurre organismi fossili tramite l'ausilio di calchi su originali e successivamente colorarli.

LE TRACCE RACCONTANO

Laboratorio per scoprire i segni che lasciano dietro di sé gli abitanti del bosco: un'impronta fresca nel fango, un ramo scortecciato, un ciuffo di peli sono preziosi indizi per il naturalista curioso!

Il laboratorio stimolerà lo spirito di osservazione, dando l'occasione di approfondire argomenti legati alla biologia degli animali presenti in riserva. A conclusione del laboratorio ogni partecipante avrà creato delle schede didattiche sulle osservazioni condotte.

A BAT'S LIFE

Laboratorio per analizzare i molteplici aspetti dell'interessante vita dei pipistrelli. I partecipanti impareranno la biologia di questi animali e impareranno a riconoscere le varie specie, imparando a posizionare correttamente le bat box, comprendendo così l'importanza della specie simbolo della Riserva.

SCUOLA DELL'INFANZIA

RICICLO CREATIVO

Il futuro della Terra è nelle mani dei più piccoli. Insegniamo loro l'importanza del riciclo e della riduzione dei rifiuti con un'attività divertente ed interattiva che stimoli la loro fantasia ed ingegnosità! Il laboratorio ludico didattico prevede la creazione di qualcosa di nuovo da portare con sé utilizzando materiali naturali e di recupero.

COSTI

Titolo	Classe*	Tematiche trattate	Durata	Costo**
Visita guidata classica	primaria, secondaria di primo e secondo grado	Fauna, flora, ecologia, geologia, storia, preistoria	2 h	100 €
Visita guidata approfondita	secondaria di primo e secondo grado	Fauna, flora, ecologia, geologia, storia, preistoria	3 h	150 €
Visita guidata breve (solo in abbinamento ad uno o più laboratori)	primaria, secondaria di primo e secondo grado	Fauna, flora, ecologia, geologia, storia, preistoria	1 h	60 €
Riciclo creativo	Scuola dell'infanzia	Ecologia, riciclo		100 €
Caccia al tesoro botanica	primaria, secondaria di primo e secondo grado	Botanica	1,5 h	100 €
A bat's life	primaria, secondaria di primo e secondo grado	Zoologia, entomologia, ecologia	1,5 h	100 €
Le tracce raccontano	primaria, secondaria di primo e secondo grado	Zoologia, ecologia	1,5 h	100 €
Storie di roccia	primaria, secondaria di primo e secondo grado	Ecologia, geologia	1,5 h	100 €
A.A.A. (Analisi di Aria e Acqua)	secondaria di primo e secondo grado	Chimica, fisica, meteorologia	1,5 h	100 €

* un operatore accompagna al massimo 25 partecipanti, qualora il numero degli alunni/studenti per classe o gruppo sia superiore, va prenotato un numero maggiore di guide, il costo indicato nella tabella si intende per singolo operatore

** Tutte le prestazioni sono esenti IVA ex articolo 10, comma 20 (Dpr 633/72).

ATTENZIONE!

Le visite guidate e i laboratori didattici prenotati nel 2019/2020 sono gratuiti fino ad esaurimento dei posti disponibili.

Per informazioni e per richiedere l'accesso al contributo scrivete a info@riservavalrosandra-glinscica.it

COSTI

VISITE GUIDATE E LABORATORI

Visita guidata ridotta (durata: 1h; solo in associazione alla prenotazione di almeno un laboratorio; massimo 25 partecipanti): **60 €**

Visita guidata classica (durata: 2h; massimo 25 partecipanti): **100 €**

Visita guidata approfondita (durata 3h; massimo 25 partecipanti): **150 €**

Laboratorio (durata: 1,5h; massimo 25 partecipanti): **100 €**

Tutte le prestazioni sono esenti IVA ex articolo 10, comma 20 (Dpr 633/72).

ATTENZIONE!

Le visite guidate e i laboratori didattici prenotati nel 2019/2020 sono gratuiti fino ad esaurimento dei posti disponibili.

Per informazioni e per richiedere l'accesso al contributo scrivete a info@riservavalrosandra-glinscica.it

COME RAGGIUNGERCI

Da Trieste in macchina

Il Centro visite di Bagnoli della Rosandra si trova nel territorio del Comune di San Dorligo della Valle - Občina Dolina, in Provincia di Trieste; è raggiungibile in macchina da Trieste dalla zona delle Rive, proseguire sul Passeggio Sant'Andrea ed imboccare la strada statale 202 fino all'uscita San Dorligo della Valle - Dolina / Grandi Motori.

Da Trieste in autobus

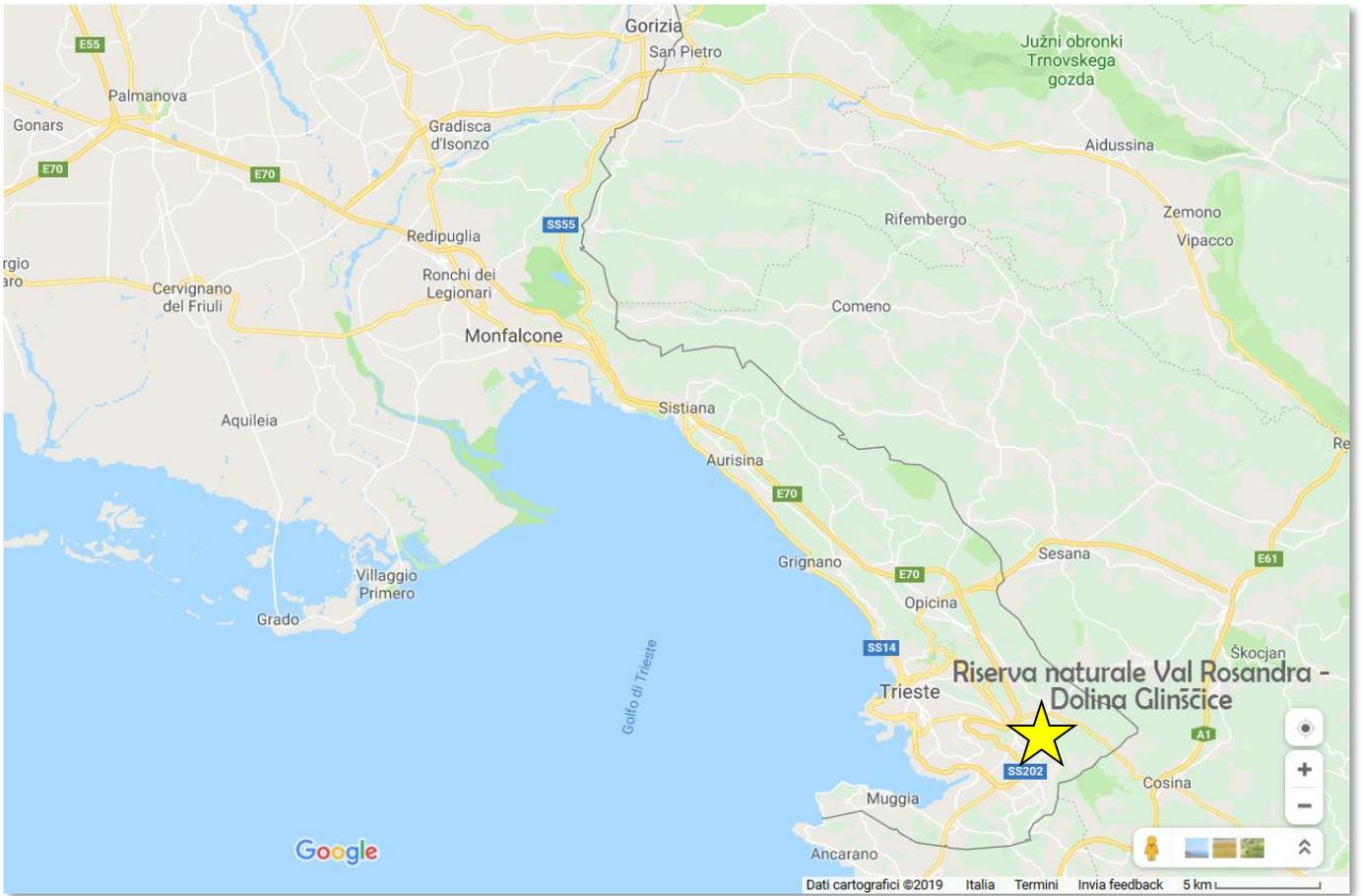
Il Centro visite è raggiungibile in autobus da Trieste con le linee 40 o 41.

Da Gorizia, Udine e Venezia

Provenendo dall'autostrada A4 proseguire in direzione Trieste fino all'uscita San Dorligo della Valle - Dolina / Grandi Motori, proseguire sulla strada fino alla rotonda, svoltare a sinistra per Bagnoli della Rosandra - Boljunec; dalla Slovenia, sull'autostrada A1 uscire a Kozina, proseguire verso Pesek e seguire le indicazioni per Dolina e Bagnoli della Rosandra - Boljunec.

Dalla Slovenia

Dall'uscita Kastelec proseguire per Socerb, Prebeneg, Dolina e Bagnoli della Rosandra – Boljunec.



SOCIETÀ COOPERATIVA ROGOS

La **Società cooperativa Rogos** è nata nel 2006 dalla consociazione di un gruppo di naturalisti e appassionati del territorio carsico. Negli anni Rogos ha avuto modo di acquisire numerose esperienze nell'ambito dell'educazione ambientale, della ricezione turistica e della promozione di percorsi naturalistici.

Fin dalla sua fondazione la Società gestisce il **Centro visite Gradina** nella **Riserva naturale regionale dei Laghi di Doberdò e Piave**.

Dal 2011 è curatore del **Giardino botanico Carisana**, dove oltre alla gestione dell'area si occupa dell'implementazione delle specie vegetali presenti, delle visite guidate, organizza laboratori didattici e appuntamenti mensili dedicati alla promozione e alla valorizzazione del giardino.

Da ottobre 2012 Rogos è il gestore della **Riserva naturale regionale Foce Isonzo**. L'incarico prevede la promozione dell'area protetta, la manutenzione del verde, l'organizzazione e promozione delle attività di didattica ambientale, la gestione dei cavalli Camargue e la conduzione delle visite guidate a cavallo.

Nel 2014 la Rogos ha gestito l'**Ufficio di informazioni turistiche IAT di Sistiana**.

Da dicembre 2016 è il gestore della **Riserva naturale regionale Valle Cavanata**, dove si occupa dell'organizzazione e promozione delle attività di didattica ambientale, gestione del verde e monitoraggi ambientali.

Nel 2008 e dal 2017 al 2019 la Rogos ha gestito anche il **Centro visite** della **Riserva naturale regionale della Val Rosandra**, la perla del Carso triestino, dove organizza eventi e attività di didattica ambientale.

Consapevoli del fascino che il territorio possiede, la nostra missione è quella di accompagnare alla scoperta dei suoi tesori chiunque sappia coglierli.

CONTATTI

Rogos soc. coop.

Via Vallone, 32

Doberdò del lago (Gorizia) - 34070

cell.: (+39) 329 0782902

info@rogos.it

www.rogos.it